

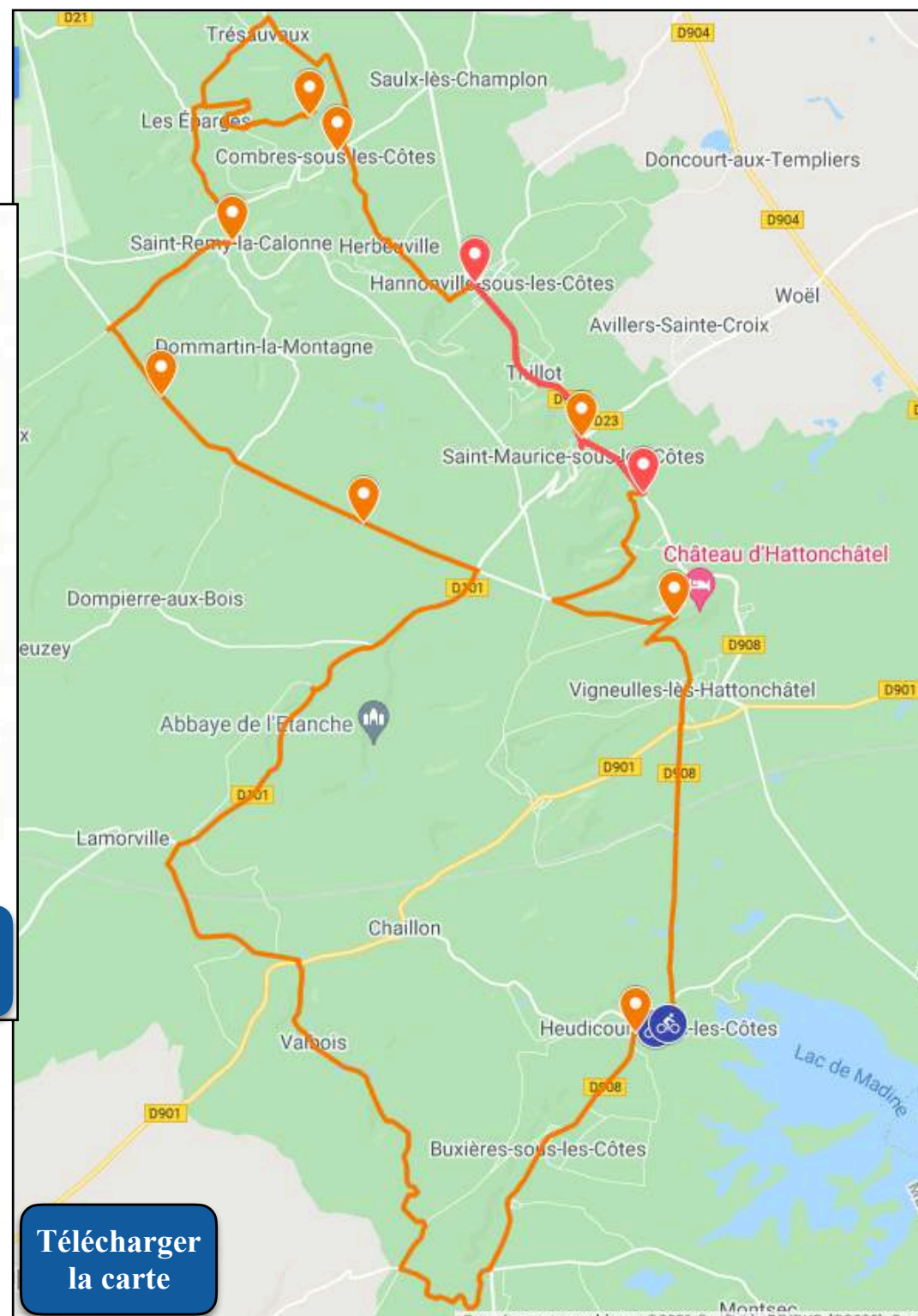
## Boucle des Côtes de Meuse à partir du lac de Madine



[www.lorvelo.fr](http://www.lorvelo.fr)

**Boucle des Côtes de Meuse**

à partir de Heudicourt-sous-les-Côtes par Les Eparges et Hattonchatel  
69 km



### Informations générales

**Départ** : Heudicourt-sous-les-Côtes

**Parking** : dans le village

**Arrivée** : Heudicourt-sous-les-Côtes

**Distance** : 69 km

**Dénivelé +** : 675 m

**Difficulté** : parcours exigeant

**Type de voie** : route

**Signalisation** : routière gpx utile

**Orange sur la carte** : tout le parcours sur des routes assez tranquilles. Prudence tout de même

**Rouge sur la carte** : D 908 de Hannonville-sous-les-Côtes à Billy-sous-les-Côtes

**Publication** : décembre 2021

**Trace gpx** : Openrunner/Heudicourt/lorvelo

**Carte** : à télécharger depuis le livret p2

### Villes et villages traversés :

Heudicourt-sous-les-Côtes (km 0), Buxières-sous-les-Côtes (km 3,0), Buxerulles (km 4,0), Woinville (km 5,0), Savonnières-en-Woëvre (km 11,0), Varvinay (km 13,0), Lavigneville (km 17,0), Deuxnouds-aux-Bois (km 21,0), Saint-Remy-la-Calonne (km 34,0), La Fosse d'Alain Fournier (km 31,0), Saint-Remy-la-Calonne (km 37,0), Les Eparges Point X (km 40,0), Combres-sous-les-Côtes (km 48,0), Herbeville (km 50,0), Hannonville-sous-les-Côtes (km 51,5), Thillot (km 53,5), Vieville-sous-les-Côtes (km 57,5), Hattonchatel (km 61,5), Heudicourt-sous-les-Côtes (km 69,0)





**en savoir plus**



































en savoir plus





**Combres-sous-les-Côtes (km 48,0)**

**Boucle des Côtes-de-Meuse  
69 km**



**Herbeville (km 50,0)**



**Hannonville-sous-les-Côtes (km 51,5)**





Thillot (km 53,5)

Viéville-sous-les-Côtes (km 57,5)

**Boucle des Côtes-de-Meuse**  
**69 km**





